

**Bougie est au débouché de la vallée de la Soummam, au pied du pic des Singes. C'était le Saldæ des Romains.**

## Port de Bougie depuis le Pic des Singes



**Un dernier regard vers la cordilliere kabyle!**

**Déjà occupé par les Romains qui avaient amené de l'eau de la source de Toudja par une galerie encore utilisée à travers la montagne que nous avons ici au premier plan.**

**C'était Bėjaya, le nom d'une tribu qui a eu l'immense honneur de donner un nom à toutes les chandelles du monde.**




synthese civilisations GG

**C'était un site bien protégé des vents d'ouest et des vents du nord d'où le port.**



DELVERT L'Algerie au coeur



ceux de Bougie



ceux de Bougie


**Bougie, la seule ville du littoral algérien qui était au sud de sa banlieue au pied de la montagne du Gouraya .**



ceux de Bougie

**C'est dans la baie de Sidi Yaya que l'on va implanter le port pétrolier à la suite de nos découvertes e d'Hassi-Messaoud.**

**En bout de baie de Sidi Yaya le cap Bouak ici vu depuis le Pic des Singes.**



Bouak

Pointe Noire

Carbon

*Ayguades*

*Petites  
Salines*




**Les trois caps au nord de Bougie promettent une belle ballade  
Jusqu'au Cap Carbon.**



ceux de Bougie

**Le cap Bouak isole complètement la ville du nord de la côte. Seule une route de corniche creusée par les bagnards permet d'aller plus loin.**



ceux de Bougie

**Au delà du cap Bouak les petites criques et la plage des Ayguades.**



ceux de Bougie

**Au delà des Ayguades c'est le barrage du second cap , celui de Pointe Noire, toujours ceinturé par la route incrustée dans la falaise.**



**Derrière la Pointe Noire la baie inaccessible des Petites Salines avec au pied du Cap Carbon la roche percée. La cicatrice dans la falaise mène au petit phare nécessaire pour les bateaux proches qui ne pouvaient voir le grand phare, trop haut par temps de brouillard (De tout temps il y eut des ingénieurs trop ambitieux!).**



**Au delà du Cap Carbon qui ferme la crique des Grands Salines avec la petite pointe Sainte Anne la côte devient inaccessible autrement qu'en bateau.**

# boulimat

A delà de Bougie il faut arriver jusqu'à la plage de Boulimat pour pouvoir atteindre l'eau

30 km à l'Ouest de Bougie





**Et au large l'île Pisan, l'île des émigrés venant de Pise, se détache devant le Gouraya.**



**Le Gouraya et le Cap Carbon vont continuer à se voir de très loin près du Cap Sigli.**

**On arrive au Cap Sigli supportant un phare érigé en 1906.**



# entre Port Gueydon et Bougie

La côte rocheuse rend les accès à la mer difficile en avant de la grande Kabylie.





**Nous approchons du Cap Corbelin qui soutient un phare de 1908 et cache au-delà Port Gueydon.**

L'est du Cap Corbelin

**FARELLA**

Port Gueydon

**Au pied du Cap Corbelin le petit village de Port Gueydon.**

FARELLA



**En venant d'Azazga**

**A l'ouest de Port Gueydon la côte s'adoucit alors que les routes venant de Kabylie dévalent dans les chênes verts.**



**Puis à l'horizon apparait le Cap Tedles cachant la presqu'île de Tigzirt.**

au fond le Cap Tiédès

# tigzirt

Tigzirt fut de tout temps un petit port de pêche.



CREDIT PHOTO E.TABTI



## Ruines Romaines de Tighzirt

Déjà connu des Phéniciens mais aussi des Romains qu'il l'avait baptisé Iomnium.



**Les monts kabyles en arrière-plan rendent le paysage exceptionnel.**

FARELLA

Côte près de Tighzirt